

Biens classés et zones de protection

Pont des Trou et une partie des quais le bordant (M) et l'ensemble formé par ce pont et les alentours (S)

Identification

Code interne : 57081-CLT-0220-01


Code DGO4 : TOURNAI/219


Localisation


TOURNAI

Ancienne(s) commune(s) : Tournai

Cartographie

Cartographie globale : 

Cartographie du monument : 

Cartographie du site : 

Décision

Date d'arrêté : 06/05/1991 (classement)

Date de publication au Moniteur belge : 26/06/1991

Type(s) de classement

- Monument

- Site

Liens utiles

Aides régionales : [En savoir plus...](#)

Déductibilité fiscale : [En savoir plus...](#)

Dossier(s) Lié(s)

[57081-
CLT-0042-01](#)

Document(s)



[Arrêté - 32.42 Ko](#)



[Plan - 63.21 Ko](#)

[Tous les documents au format ZIP](#)



Le présent site du SPW Territoire vise à mettre à disposition du public des informations à titre indicatif. Le SPW Territoire n'assume aucune responsabilité juridique quant aux informations diffusées sur ce site. Seuls les documents originaux sont légaux.