

Biens classés et zones de protection

Charmille du Haut-Marais au hameau de Hautregard (M) et ensemble formé par cette charmille et ses abords (S)

Identification

Code interne : 63076-CLT-0021-01

Code DGO4 : THEUX/20


Localisation


THEUX


Ancienne(s) commune(s) : La Reid

Hameau : Hautregard

Cartographie

Cartographie globale : 

Cartographie du monument : 

Cartographie du site : 

Décision

Date d'arrêté : 12/12/1979 (classement)

Type(s) de classement

- Monument

- Site

Liens utiles

Aides régionales : [En savoir plus...](#)

Déductibilité fiscale : [En savoir plus...](#)

Document(s)



Arrêté - 29.17 Ko



Plan - 7.04 Ko

[Tous les documents au format ZIP](#)



Le présent site du SPW Territoire vise à mettre à disposition du public des informations à titre indicatif. Le SPW Territoire n'assume aucune responsabilité juridique quant aux informations diffusées sur ce site. Seuls les documents originaux sont légaux.