

Biens classés et zones de protection

Chapelle Notre-Dame de Bonsecours, pont en pierre daté de 1767, 44 chasse-roues en pierre qui bordent le chemin de "Bonsecours" (M) et assiette de ce chemin jusqu'à la limite du domaine public (S).

Identification

Code interne : 91034-CLT-0059-01

Code DGO4 : DINANT/59


Localisation


chemin de "Bonsecours"


5500 DINANT

Ancienne(s) commune(s) : Dinant

Cartographie

Cartographie globale : 

Cartographie du monument : 

Cartographie du site : 

Décision

Date d'arrêté : 20/04/1983 (classement)

Type(s) de classement

- Monument


- Site

Liens utiles


Aides régionales : [En savoir plus...](#)

Déductibilité fiscale : [En savoir plus...](#)

Document(s)



Arrêté - 25.81 Ko



Plan - 63.15 Ko

[Tous les documents au format ZIP](#)



Le présent site du SPW Territoire vise à mettre à disposition du public des informations à titre indicatif. Le SPW Territoire n'assume aucune responsabilité juridique quant aux informations diffusées sur ce site. Seuls les documents originaux sont légaux.