

## Biens classés et zones de protection

Les ruines du Château d'Aische-en-Refail et la ferme adjacente à savoir: la grange dans sa totalité avec sa charpente; les façades et toitures de tous les bâtiments de la ferme; la vieille tour du Château; les murs de clôture; les pans de murailles du Château; le pont d'accès à ce dernier; les paires de piliers qui jalonnent irrégulièrement la drève d'entrée; les façades et toitures du petit bâtiment (ancien fournil ou forge) qui se dresse à l'avant gauche du porche principal

### Identification

Code interne : 92035-CLT-0008-01

Code DGO4 : EGHEZEE/9


### Localisation


rue du Château, 156

EGHEZEE

Ancienne(s) commune(s) : Aische-En-Refail

### Cartographie

Cartographie globale : 

Cartographie du monument : 

### Décision

Date d'arrêté : 26/04/1982 (classement)

### Type(s) de classement

- Monument

## Liens utiles


Aides régionales : [En savoir plus...](#)

Déductibilité fiscale : [En savoir plus...](#)

## Document(s)



Arrêté - 16.02 Ko



Plan - 28.73 Ko

[Tous les documents au format ZIP](#)



Le présent site du SPW Territoire vise à mettre à disposition du public des informations à titre indicatif. Le SPW Territoire n'assume aucune responsabilité juridique quant aux informations diffusées sur ce site. Seuls les documents originaux sont légaux.